


CIVVIH sub committee for Cental and Eastern Europe 29th of June – 3rd of July, 2016, Český Krumlov, Czech Republic

International Conference " Quality of Public Space in World Heritage Cities. Opportunities and Threats"

MODERN URBAN-PLANNING PROPOSALS AND THE PUBLIC SPACE OF THE HISTORIC CENTER OF ATHENS

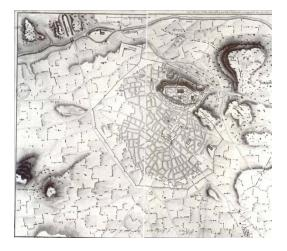
Sofia Avgerinou Kolonias ICOMOS Hellenic



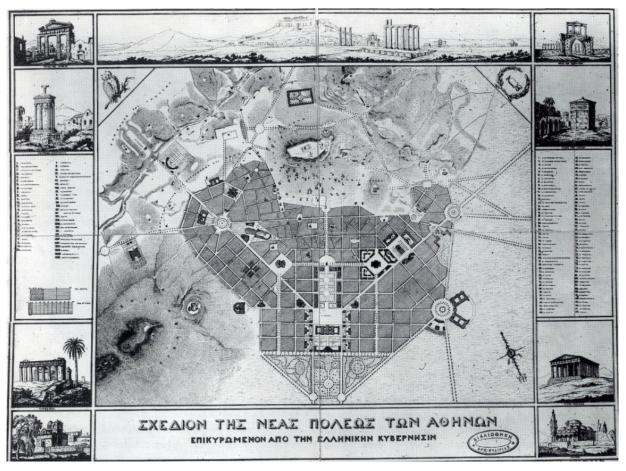


E. Dodwell, A classical and topographical tour through Greece, during the years 1801, 1805 and 1806, London 1821.

THE NEOCLASSICAL PLAN: THE 'NEW' CITY ALONGSIDE THE 'OLD' CITY



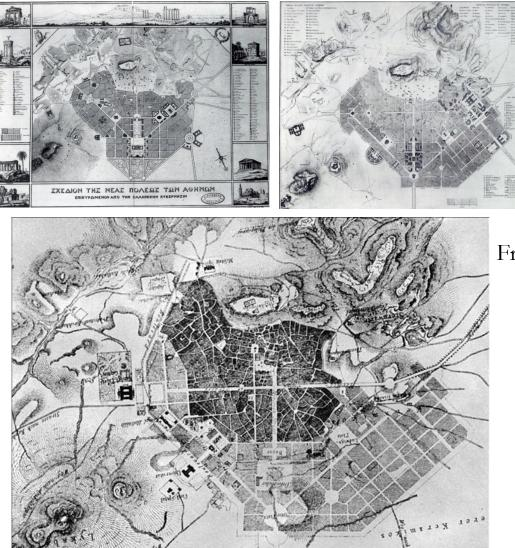
L.F.S Fauvel, Plan of Athens, 1780



S. KIeanthis, Ed. Schaubert, Plan of Athens approved by Greek Government, 1834

THE DIFFICULTIES and REVISIONS OF THE INITIAL PLAN.


S. Kleanthis E. Schaubert 1834



L. Von Klenzeen 1834

Friedrich von Gaertner


19TH AND 20TH CENTURY THE NEO- CLASSICISM IDENTIFIES ATHENS



THE POPULAR NEOCLASSICISM reproducing in a light, lovely manner the neoclassical forms throughout the neighborhoods of Athens



DURING THE FIRST POST-WAR PERIOD THE OVEREXPLOITATION OF THE URBAN LAND, PUT SERIOUS PRESSURE ON ATHENIAN URBAN HERITAGE



ATHENS, THE CITY THAT WE HAVE LOST

ΕΝΟΠΟΙΗΣΗ ΑΡΧΑΙΟΛΟΓΙΚΩΝ ΧΩΡΩΝ ΑΘΗΝΑΣ ΑΕ.




ΤΟ ΕΡΓΟ

ΣΥΓΧΡΗΜΑΤΟΔΟΤΕΙΤΑΙ

ΑΠΟ ΤΗΝ

ΕΥΡΩΠΑΪΚΗ ΕΝΩΣΗ

UNIFICATION OF ARCHAEOLOGICAL SITES OF ATHENS SA.



ΟΔΗΓΙΕΣ ΠΡΟΣΒΑΣΗΣ ΣΤΟΝ ΑΡΧΑΙΟΛΟΓΙΚΟ ΧΩΡΟ ΤΗΣ ΑΚΡΟΠΟΛΗΣ ΚΑΙ ΣΤΟ ΘΕΑΤΡΟ ΤΟΥ ΗΡΩΔΕΙΟΥ

PROPOSED ACCESS TO THE ACROPOLIS AND TO THE HERODION THEATER

EAXA A.E. NIKHE 4, AOHNA 105 63, THA .: 3315420-3. FAX: 3315374 e-mail: asty@hol.gr & eaxa@tee.gr

Η Ενοποίπση Αρχαιολογικών Χώρων Αθήνας Α.Ε. ζητά την κατανόποη των επισκεπτών του αρχαιολογικού χώρου της Ακρόπολης και των θεατών του Θεάτρου του Ηρωδείου, για την ενόχληση στην ομαλή πρόσβαση στους χώρους αυτούς.

Η αυριανή όμως μορφή της Διονυσίου Αρεοπαγίτου αλλά και όλης της περιοχής γύρω από τον Ιερό Βράχο της Ακρόπολης είναι οίγουρο ότι θα αποζημιώσει κάθε σχετική ταλαιπωρία των επισκεπτών των αρχαιολογικών χώρων και του κοινού του Ηρωδείου.

Ζητούμε την κατανόπσή σας μέχρι την ολοκλήρωση των έργων.

Οδηγίες Πρόσβασης (Βλέπε χάρτη): Οι πεζοί επισκέπτες θα μπορούν να παρακάμητουν το τμήμα όπου γίνονται έργα επί της Διονυσίου Αρεοπαγίτου πηγαίνοντας στο χώρο του Ηρωδείου μέσω των οδών Μακρυγιάννη, Χατζηγρήστου, Ροβέρτου Γκάλι και Προπυλαίων. Όσοι επιθυμούν να φθάσουν με αυτοκίνητο μπροστά από το θέατρο του Ηρωδείου θα πρέπει ερχόμενοι από Λεωφόρο Αμαλίας να συνεχίσουν επί των οδών Μακρυγιάννη, Χατζηχρήστου και Ροβέρτου Γκάλι.

The Unification of Archaeological Sites of Athens

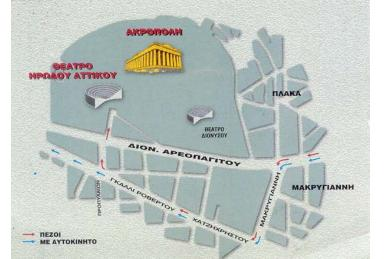
S.A. would like to express its regrets to the visitors of the archaeological site of **Acropolis** and to the audience of **Herodion Theater**, for the problems of accessibility of the area, caused by the works of Areopagitou Street's pedestrianisation.

The UASA SA asks for the understanding of the public till the completion of this project, which is of considerable importance for both the city of Athens and its monuments.

Proposed access (follow map's instructions):

Pedestrian may approach by Makriyanni, Hatzichristou, Rovertou Gali and Propylaion Streets.

Cars may approach to the Herodion Theater by Makriyanni, Hatzichristou, Rovertou Gali Streets.



The unification of the Athens archeological sites aims to allow visitors, as well as residents of modern-day Athens, to discover and get acquainted with ancient Athens, by passing through neoclassical Athens.





Reformation of Vassilisis Olgas Str.



Reformation of Monastraki sq.



Reformation of Adrianou Str.







The financial and social crisis of the past few years is affecting the center of Athens.



Panepistimiou Avenue



National Library

University of Athens

Academy of Sciences







There is more that needs to be done in Athens!